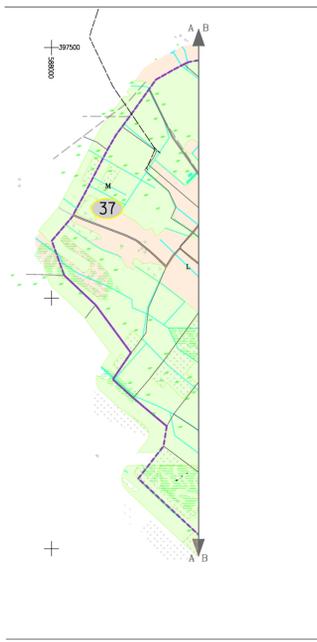
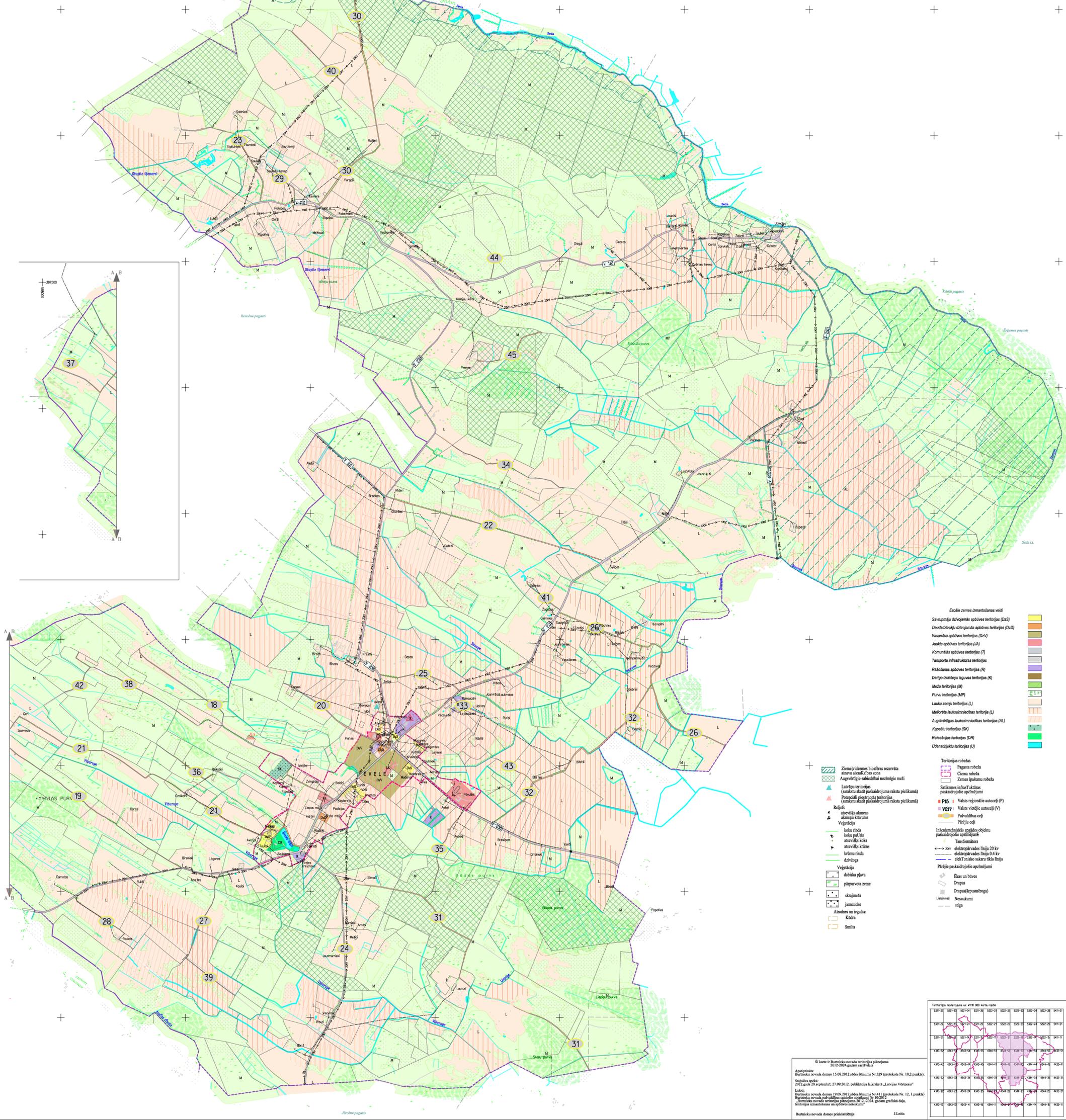


Burtnieku novada teritorijas plānojums 2012.-2024.gadam

Ēveles pagasta pašreizējā teritorijas izmantošana



- Ēveles zemes izmantošanas veidi**
- Savrupmāju dzīvojamās apbūves teritorijas (DZS)
 - Daudzdzīvokļu dzīvojamās apbūves teritorijas (DZD)
 - Vasarotņu apbūves teritorijas (ZV)
 - Iaukta apbūves teritorijas (IA)
 - Komunālās apbūves teritorijas (T)
 - Transporta infrastruktūras teritorijas
 - Rīcības apbūves teritorijas (R)
 - Derīgo izejvielu ieguves teritorijas (K)
 - Mežu teritorijas (M)
 - Purva teritorijas (MP)
 - Lauku zemju teritorijas (L)
 - Meliorāta iauksaimniecības teritorija (L)
 - Augsneveidīgas iauksaimniecības teritorijas (AL)
 - Kapavietu teritorijas (SK)
 - Rekreācijas teritorijas (DR)
 - Ārpusdzīvokļu teritorijas (U)

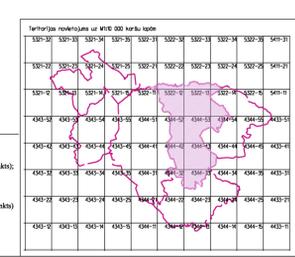
- Teritorijas robežas**
- Pagasta robeža
 - Ciema robeža
 - Zemes īpašuma robeža
 - Saimes infrastruktūras pakalpojumu apjoms
 - P15 Valsts reģionālās autoceļi (P)
 - P217 Valsts vietējās autoceļi (V)
 - Pašvaldības ceļi
 - Parastie ceļi
- Inženiertehniskās apbūves objektu pakalpojumu apjoms**
- Transformators
 - 20 kV elektrotvēršanas līnija 20 kv
 - elektrotvēršanas līnija 0,4 kv
 - ciklētisko sakaru tīkla līnija
 - Pārējās pakalpojumu apjoms
 - Ekas un būves
 - Drupas
 - Drupas (Izņemotroga)
 - Lielmēd
 - Nosaukumi
 - stīga

Šī karte ir Burtnieku novada teritorijas plānojuma 2012.-2024.gadam sastāvdaļa.

Apturētājs: Burtnieku novads domes 15.08.2012. lēmums Nr.329 (protokols Nr. 10,2.punktā);
 Sagatavoja: Burtnieku novada pašvaldības sadarbības dienests "Burtnieku novads" 2012.gada 28.septembrī, 27.09.2012. publikācija Interneta vietnē "Latvijas Vēstnesis".

Īpašums: Burtnieku novada pašvaldības sadarbības dienests "Burtnieku novads" 2012.-2024.gadam grafiskā daļa, teritorijas izmantošanas un apbūves nosaukumi.

Burtnieku novada domes priekšsēdētājs J.Lelis



Piezīmes
 Izmantoti Latvijas Republikas Valsts zemes dienesta 2012.gada kadastra informācijas dati, valsts aģentūras "Latvijas Ģeotelpiskās informācijas aģentūra" topogrāfiskās kartes ar mēroga nolikumu 1:30000

1:15 000
 1 cm kartē atbilst 150 metriem apvidū
 LKS 1992

SIA "DELTA inženierbūvniecība"		pasūtītājs: Burtnieku novada pašvaldība	
Rīga, Senču iela 6		nosaukums: Burtnieku novada, Ēveles pagasta pašvaldības teritorijas izmantošana	
izstrādāja: I.Štepa	24.09.2012.	Burtnieku novada, Ēveles pagasta pašvaldības teritorijas izmantošana	
projekts: I.Štepa	24.09.2012.	SIA "DELTA inženierbūvniecība"	
datums: I.Štepa	24.09.2012.	Burtnieku novada, Ēveles pagasta pašvaldība	
		Mēroga 1:15000	
		Lapa 6	